

Veřejný dálkový přístup (VDP)

Podpora editorům RÚIAN

Dana Pohanková



ČESKÝ ÚŘAD ZEMEMĚŘICKÝ A KATASTRÁLNÍ
CZECH OFFICE FOR SURVEYING, MAPPING AND CADASTRE
TSCHJECHISCHES AMT FÜR LANDESVERMESSUNG UND KATASTER



Obsah prezentace

Veřejný dálkový přístup

- Základní informace a změny ve VDP
 - Způsoby výpisu parcel u SO
 - Omezené Nahlížení do KN
 - Zobrazení v mapě
- Export vyhledaných prvků
- Plošný výběr prvků

Podpora editorům RÚIAN

- Dokumenty a aplikace na webu
- Školení a semináře



Základní informace o VDP

- Veřejně dostupná aplikace
- Umožňuje prohlížení a stahování dat RÚIAN
- Zobrazuje aktuálně platná data RÚIAN
- <http://vdp.cuzk.cz/>



Úvodní obrazovka

Vyhledání prvků

- Stát
- Region soudržnosti
- Kraj (VÚSO)
- Okres
- ORP
- POU
- Obec, vojenský újezd
- Správní obvod Prahy
- Městská část/obvod
- Část obce
- Volební okrsek
- Ulice
- Stavební objekt
- Adresní místo
- Katastrální území
- Parcela
- ZSJ

Drívější členění

- Kraj (1960)
- Městský obvod Prahy

Ověření adresy

Výměnný formát

- Standardní
- Speciální

Zobrazení mapy

Platnost dat ISUI k:

04.01.2017 22:50

Verze aplikace: 2.1.0.0.09

Verze DB: vdp-2.1

Stavební objekt

Nové zadání

Vyhledat zrušené

Obec: Zábřeh (okres Šumperk) [Změnit](#)

Část obce: Zábřeh ▼

Městská část/obvod: nevybráno ▼

Katastrální území: nevybráno ▼


Parcela: /

Stavební objekt číslo: 1000 Typ: nevybráno ▼ Kód:

Plošný výběr

Třídít podle: ☒ Část obce, č. popisné nebo evidenční ☐ Kat. území, č. parcely ☐ Kód stavebního objektu

Vyhledat

| Kód st. obj. | Identifikace | Název části obce | Název městské části/obvodu | Parcela a k.ú. | Název obce (název okresu) | Detail |
|--------------|--------------|------------------------|----------------------------|--------------------------------------|--|---|
| 8096546 | č.p. 1000 | Zábřeh | | 533 Zábřeh na Moravě | Zábřeh (okres Šumperk) |  |

< Předchozí

Strana: 1

Další >

Celkem záznamů: 1

Export PDF

Export CSV

Export XML

Vyznačena aktuálnost dat

- červeně odlišeno, pokud jsou data starší než 24 hodin

Úvodní obrazovka

Vyhledání prvků

- Stát
- Region soudržnosti
- Kraj (VÚSO)
- Okres
- ORP
- POU
- Obec, vojenský újezd
- Správní obvod Prahy
- Městská část/obvod
- Část obce
- Volební okrsek
- Ulice
- Stavební objekt**
- Adresní místo
- Katastrální území
- Parcela
- ZSJ

Dřívější členění

- Kraj (1960)
- Městský obvod Prahy

Ověření adresy

Výměnný formát

- Standardní
- Speciální

Zobrazení mapy

Platnost dat ISUI k:

09.05.2017 14:23

Verze aplikace: 2.1.2

Verze DB: vdp-2.1.2

Stavební objekt

Nové zadání

Vyhledat zrušené

Obec: Zábřeh (okres Šumperk) [Změnit](#)

Část obce: Zábřeh ▼

Městská část/obvod: nevybráno ▼

Katastrální území: nevybráno ▼

Parcela: /

Stavební objekt číslo: 1000


Typ: nevybráno ▼

Kód:

Plošný výběr

Třídít podle: ☒ Část obce, č. popisné nebo evidenční ☐ Kat. území, č. parcely ☐ Kód stavebního objektu

Vyhledat

| Kód st. obj. | Identifikace | Název části obce | Název městské části/obvodu | Parcela a k.ú. | Název obce (název okresu) | Detail |
|--------------|--------------|------------------------|----------------------------|--------------------------------------|--|---|
| 8096546 | č.p. 1000 | Zábřeh | | 533 Zábřeh na Moravě | Zábřeh (okres Šumperk) |  |

< Předchozí

Strana: 1

Další >

Celkem záznamů: 1

Export PDF

Export CSV

Export XML

Vyhledávání prvků přes zadané parametry ve formuláři

- Číslované SO: vyplnit jen OBEC + ČÁST OBCE + ČÍSLO DOMOVNÍ
- Nečíslované SO: vyplnit jen OBEC + KATASTRÁLNÍ ÚZEMÍ + ČÍSLO PARCELY

Úvodní obrazovka

Vyhledání prvků

- Stát
- Region soudržnosti
- Kraj (VÚSO)
- Okres
- ORP
- POU
- Obec, vojenský újezd
- Správní obvod Prahy
- Městská část/obvod
- Část obce
- Volební okrsek
- Ulice
- Stavební objekt
- Adresní místo
- Katastrální území
- Parcela
- ZSJ

Dřívější členění

- Kraj (1960)
- Městský obvod Prahy

Ověření adresy

Výměnný formát

- Standardní
- Speciální

Zobrazení mapy

Platnost dat ISUI k:

09.05.2017 14:23

Verze aplikace: 2.1.2

Verze DB: vdp-2.1.2

Stavební objekt

Nové zadání

Vyhledat zrušené

Obec: Zábřeh (okres Šumperk) [Změnit](#)

Část obce: Zábřeh ▼

Městská část/obvod: nevybrán

Katastrální území: nevybráno ▼

Parcela: /


Vyhledání zrušených prvků

Stavební objekt číslo: 1000 Typ: nevybráno ▼ Kód:

Plošný výběr

Třídít podle: ☒ Část obce, č. popisné nebo evidenční ☐ Kat. území, č. parcely ☐ Kód stavebního objektu

Vyhledat

| Kód st. obj. | Identifikace | Název části obce | Název městské části/obvodu | Parcela a k.ú. | Název obce (název okresu) | Detail |
|--------------|--------------|------------------------|----------------------------|--------------------------------------|--|---|
| 8096546 | č.p. 1000 | Zábřeh | | 533 Zábřeh na Moravě | Zábřeh (okres Šumperk) |  |

< Předchozí

Strana: 1

Další >

Celkem záznamů: 1

Export PDF

Export CSV

Export XML

Zobrazení detailu prvku
Zobrazení prvku v mapě

Parcely u SO

- **Platná parcela:** vypsána parcela i k.ú.

| Kód st. obj. | Identifikace | Název části obce | Název městské části/obvodu | Parcela a k.ú. | Název obce (název okresu) | Detail |
|--------------|--------------|--------------------------|----------------------------|-------------------------------|---------------------------|------------------------|
| 22315853 | č.p. 67 | Vršovice | Praha 10 | 19/1 Vršovice | Praha | Detail |

Obec: [Praha](#)

Část obce: [Vršovice](#)

Městská část/obvod: [Praha 10](#)

Parcela a katastrální území: [19/1 Vršovice](#)

- **Neplatná parcela** (v minulosti/budoucnosti): vypsáno jen k.ú.

| Kód st. obj. | Identifikace | Název části obce | Název městské části/obvodu | Parcela a k.ú. | Název obce (název okresu) | Detail |
|--------------|--------------|--------------------------|----------------------------|--------------------------|---------------------------|------------------------|
| 22317830 | č.p. 304 | Vršovice | Praha 10 | Vršovice | Praha | Detail |

Obec: [Praha](#)

Část obce: [Vršovice](#)

Městská část/obvod: [Praha 10](#)

Parcela a katastrální území: [Vršovice](#)

- **Chybějící parcela:** nic neuvedeno

| Kód st. obj. | Identifikace | Název části obce | Název městské části/obvodu | Parcela a k.ú. | Název obce (název okresu) | Detail |
|--------------|--------------|--------------------------|----------------------------|----------------|---------------------------|------------------------|
| 34280626 | č.ev. 81 | Vršovice | Praha 10 | | Praha | Detail |

Obec: [Praha](#)

Část obce: [Vršovice](#)

Městská část/obvod: [Praha 10](#)

Parcela a katastrální území:

Úvodní obrazovka

Vyhledání prvků

- [Stát](#)
- [Region soudržnosti](#)
- [Kraj \(VÚSC\)](#)
- [Okres](#)
- [ORP](#)
- [POU](#)
- [Obec, vojenský újezd](#)
- [Správní obvod Prahy](#)
- [Městská část/obvod](#)
- [Část obce](#)
- [Volební okrsek](#)
- [Ulice](#)
- [Stavební objekt](#)
- [Adresní místo](#)
- [Katastrální území](#)
- [Parcela](#)
- [ZSJ](#)

Dřívější členění

- [Kraj \(1960\)](#)
- [Městský obvod Prahy](#)

Ověření adresy

Výměnný formát

- [Standardní](#)
- [Speciální](#)

Zobrazení mapy

Platnost dat ISUI k:
09.05.2017 14:28

Verze aplikace: 2.1.2
Verze DB: vdp-2.1.2

Stavební objekt - detail

Kód prvku

Kód: 8096546

Obec: [Zábřeh](#)
Část obce: [Zábřeh](#)
Městská část/obvod:
Parcela a katastrální území: [533 Zábřeh na Moravě](#)

Informace k datu

Zobrazit v mapě

Údaje o vlastnictví

Přejít na: Stát ▼

Přejít

Číslo popisná nebo
evidenční: 1000

Typ: Budova s číslem popisným

Způsob využití: rodinný dům

Způsoby ochrany:

Technicko-ekonomické atributy:

| | |
|---------------------------------------|--|
| Datum dokončení: | Druh svislé nosné konstrukce: Kámen, cihly, tvárnice vč. kombinací |
| Počet bytů: 1 | Připojení na vodovod: S vodovodem |
| Zastavěná plocha [m ²]: | Připojení na kanalizační síť: Připoj na kanalizační síť |
| Obestavěný prostor [m ³]: | Připojení na rozvod plynu: Plyn z veřejné sítě |
| Podlahová plocha [m ²]: | Způsob vytápění: Centrální domovní (kotel ve stavbě) |
| Počet podlaží: 1 | Vybavení výtahem: Bez výtahu |
| Počet vchodů: | |

Definiční bod Y: 571564,65 X: 1086959,35

Úvodní obrazovka

Vyhledání prvků

Stavební objekt - detail

Obec: [Zábřeh](#)
 Část obce: [Zábřeh](#)
 Městská část/obvod:
 Parcela a katastrální území: [533 Zábřeh na Moravě](#)

Informace k datu

Zobrazit v mapě

Údaje o vlastnictví

Přechod do Nahlížení do KN

Přejít



Nahlížení do katastru nemovitostí

Informace o pozemku

| | |
|---------------------------|------------------------------|
| Parcelní číslo: | 533 |
| Obec: | Zábřeh [541354] |
| Katastrální území: | Zábřeh na Moravě [789429] |
| Číslo LV: | 2978 |
| Výměra [m ²]: | 212 |
| Typ parcely: | Parcela katastru nemovitostí |
| Druh pozemku: | zastavěná plocha a nádvoří |

Nahlížení do KN

- omezená verze
- Z ISÚI je dostupná plná verze

Součástí je stavba

Budova s číslem popisným: Zábřeh [414701]; č. p. 1000; rodinný dům

Vlastníci, jiní oprávnění

| Vlastnické právo | Podíl |
|---------------------------------------|-------|
| SJM Bítala František a Bítalová Anna, | |

Nemovitost je v územním obvodu, kde státní správu katastru nemovitostí ČR vykonává Katastrální úřad pro Olomoucký kraj, Katastrální pracoviště Šumperk

Zobrazené údaje mají informativní charakter. Platnost k 09.05.2017 23:00:00.

Stavební objekt



Územní situace: Zábřeh (okres Šumperk)

Údaje o vlastnictví

Aktuální údaje

Historické údaje

Nesprávnost

Aktuální
nesprávnost:Obestavěný prostor
[m³]:

Informace o pozemku

| | |
|---------------------------|---|
| Parcelní číslo: | 533 |
| Obec: | Zábřeh [541354] |
| Katastrální území: | Zábřeh na Moravě [789429] |
| Číslo LV: | 2978 |
| Výměra [m ²]: | 212 |
| Typ parcely: | Parcela katastru nemovitostí |
| Mapový list: | DKM |
| Určení výměry: | Ze souřadnic v S-JTSK |
| Druh pozemku: | zastavěná plocha a nádvoří |



Součástí je stavba

| | |
|---------------------------|---|
| Budova s číslem popisným: | Zábřeh [414701] č. p. 1000; rodinný dům |
| Stavba stojí na pozemku: | p. č. 533 |
| Stavební objekt: | č. p. 1000 |
| Ulice: | Tůmová |
| Adresní místa: | Tůmová 1000/5 |

Sousední parcely

Vlastníci, jiní oprávnění

Vlastnické právo

Podíl

SJM Bitala František a Bitalová Anna, Tůmová 1000/5, 78901 Zábřeh

Úvodní obrazovka

Vyhledání prvků

- Stát
- Region soudržnosti
- Kraj (VÚSC)
- Okres
- ORP
- POU
- Obec, vojenský újezd
- Správní obvod Prahy
- Městská část/obvod
- Část obce
- Volební okrsek
- Ulice
- Stavební objekt
- Adresní místo
- Katastrální území
- Parcela
- ZSJ

Dřívější členění

- Kraj (1960)
- Městský obvod Prahy

Ověření adresy

Výměnný formát

- Standardní
- Speciální

Zobrazení mapy

Platnost dat ISUI k:
09.05.2017 14:28

Verze aplikace: 2.1.2
Verze DB: vdp-2.1.2

Stavební objekt - detail

Obec: [Zábřeh](#)
Část obce: [Zábřeh](#)
Městská část/obvod:
Parcela a katastrální území: [533 Zábřeh na Moravě](#)

Zobrazení prvku v mapě

Informace k datu

Zobrazit v mapě

Údaje o vlastnictví

Přejít na: Stát ▼

Přejít

Číslo popisná nebo
evidenční: 1000

Typ: Budova s číslem popisným

Způsob využití: rodinný dům


Způsoby ochrany:


Technicko-ekonomické atributy:

| | |
|---------------------------------------|--|
| Datum dokončení: | Druh svíslé nosné konstrukce: Kámen, cihly, tvárnice vč. kombinací |
| Počet bytů: 1 | Připojení na vodovod: S vodovodem |
| Zastavěná plocha [m ²]: | Připojení na kanalizační síť: Připoj na kanalizační síť |
| Obestavěný prostor [m ³]: | Připojení na rozvod plynu: Plyn z veřejné sítě |
| Podlahová plocha [m ²]: | Způsob vytápění: Centrální domovní (kotel ve stavbě) |
| Počet podlaží: 1 | Vybavení výtahem: Bez výtahu |
| Počet vchodů: | |

Definiční bod Y: 571564,65 X: 1086959,35

Zobrazení v mapě



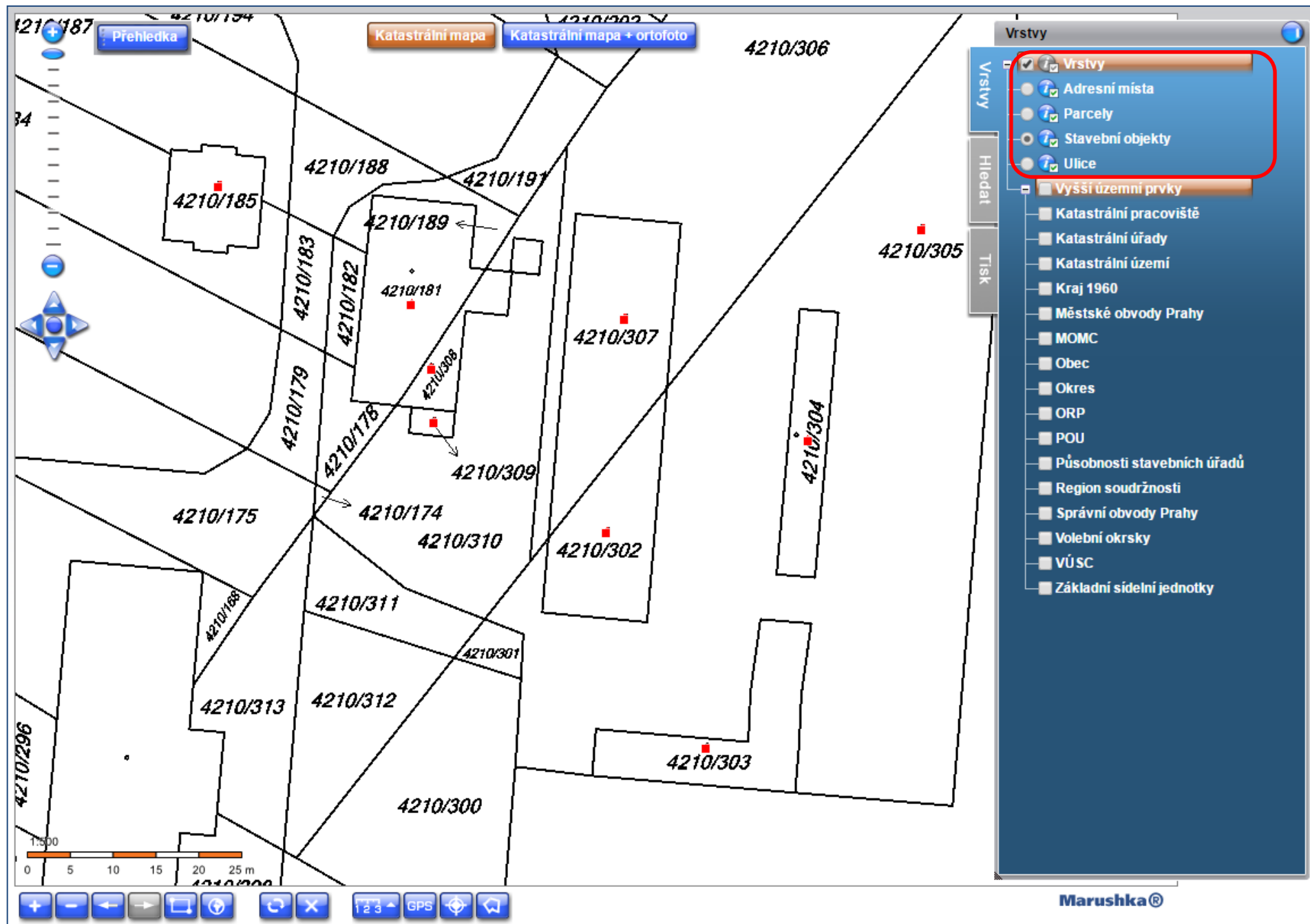
| Identifikace | Název části obce | Název městské části | Parcela a k.ú. | Název obce (název okresu) | Detail |
|--------------|-------------------------|-------------------------|----------------------------|--|---|
| č.p. 1 | Bubeneč | Praha 6 | 44 Bubeneč | Praha (okres Hlavní město Praha) |  |

Navíc oproti mapě v ISÚI:

- Zobrazení vrstev nižších prvků
- Přejít na detail prvku
- Zobrazení duplicitních definičních bodů

NOVINKA





Katastrální mapa

Katastrální mapa + ortofoto

NOVINKA

Vrstvy

Vrstvy

Hledat

Tisk

- ☒ Vrstvy
- ☐ Adresní místa
- ☐ Parcely
- ☐ Stavební objekty
- ☐ Ulice
- ☐ Vyšší územní prvky

č.p. 619
5054/2

Definiční bod stavebního objektu

jiná stavba na par. 5094/2 Zábřeh na Moravě

[Podrobněji](#)

Export vyhledaných prvků



Export PDF

Export CSV

Export XML

- Výsledky hledání je možné vyexportovat a stáhnout
 - Ve formátu PDF
 - Ve formátu CSV
 - Ve formátu XML
- Název souboru obsahuje typ hledaného prvku a datum exportu (např. *StavebniObjekt20170516.pdf*)
- Export obsahuje všechny vyhledané prvky, jejich kód, název a nadřazené prvky.



Úvodní obrazovka

Vyhledání prvků

- [Stát](#)
- [Region soudržnosti](#)
- [Kraj \(VÚSC\)](#)
- [Okres](#)
- [ORP](#)
- [POU](#)
- [Obec, vojenský újezd](#)
- [Správní obvod Prahy](#)
- [Městská část/obvod](#)
- [Část obce](#)
- [Volební okrsek](#)
- [Ulice](#)
- [Stavební objekt](#)
- [Adresní místo](#)
- [Katastrální území](#)
- [Parcela](#)
- [ZSJ](#)

Dřívější členění

- [Kraj \(1960\)](#)
- [Městský obvod Prahy](#)

Ověření adresy

Výměnný formát

- [Standardní](#)
- [Speciální](#)

Zobrazení mapy

Platnost dat ISUI k:
09.05.2017 22:30

Verze aplikace: 2.1.2
Verze DB: vdp-2.1.2

Obec, vojenský újezd

Nové zadání

Vyhledat zrušené

Kraj (VÚSC):

Obec s rozšířenou působností (ORP):

Okres:

Obec s pověřeným obecním úřadem (POU):

Název obce:

Status:

Kód:

Plošný výběr

Třídít podle:

☒

Územní členění

☐

Název obce

☐

Kód obce

Vyhledat

| Kód obce | Název obce | Název okresu | Název kraje (VÚSC) | Detail |
|----------|------------|-------------------------|------------------------------|---|
| 567451 | Bílina | Teplice | Ústecký kraj |  |
| 567531 | Hostomice | Teplice | Ústecký kraj |  |
| 567566 | Hrobčice | Teplice | Ústecký kraj |  |
| 567655 | Ledvice | Teplice | Ústecký kraj |  |
| 546909 | Lukov | Teplice | Ústecký kraj |  |
| 567698 | Měrunice | Teplice | Ústecký kraj |  |
| 567761 | Ohníč | Teplice | Ústecký kraj |  |
| 567841 | Světec | Teplice | Ústecký kraj |  |

< Předchozí

Strana:

1

Další >

Celkem záznamů: 8

Export PDF

Export CSV

Export XML

Export PDF

Veřejný dálkový přístup

Seznam Obcí, vojenských újezdů

Generované k datu: 10.5.2017 09:43:06
Počet položek: 8

čas vygenerování souboru

Vyhledávací podmínky

Kraj (VÚSC) Nevybráno
Obec s rozšířenou působností (ORP): Bilina
Obec s pověřeným obecním úřadem (POU): Nevybráno
Okres: Nevybráno
Název obce: Nevybráno
Status: Nevybráno
Kód: Nevybráno
Plošný výběr: Nevybráno

vyhledávací podmínky

vyhledané prvky

| Kód | Název | Status obce | Název POU | Název ORP | Název okresu |
|--------|-----------|-------------|-----------|-----------|--------------|
| 567451 | Bilina | Město | Bilina | Bilina | Teplice |
| 567531 | Hostomice | Městys | Bilina | Bilina | Teplice |
| 567566 | Hrobčice | Obec | Bilina | Bilina | Teplice |
| 567655 | Ledvice | Město | Bilina | Bilina | Teplice |
| 546909 | Lukov | Obec | Bilina | Bilina | Teplice |
| 567698 | Měrunice | Obec | Bilina | Bilina | Teplice |
| 567761 | Ohníč | Obec | Bilina | Bilina | Teplice |
| 567841 | Světec | Obec | Bilina | Bilina | Teplice |

Export CSV

Export CSV

Možnost otevřít v excelu, filtrování výsledků

Názvy a kódy nadřazených prvků

[illegible]

Export XML

```
<?xml version="1.0" encoding="UTF-8" standalone="true"?>
- <VdpExportPrvku xsi:schemaLocation="urn:cz:isvs:ruian:schemas:VdpExportPrvku:v1 vdpExportPrvku.xsd" xmlns:xsi="http://
instance" xmlns:ns2="urn:cz:isvs:ruian:schemas:CommonTypy:v1" xmlns="urn:cz:isvs:ruian:schemas:VdpExportPrvku:v1">
  - <Zahlavi>
    <Generovano>2017-05-11T13:55:39.373+02:00</Generovano>
    <PocetPolozek>8</PocetPolozek>
  </Zahlavi>
  - <PrvkyObec>
    - <Podminky>
      <OrpKod>906</OrpKod>
    </Podminky>
    - <Zaznamy>
      - <Obec>
        <Kod>567451</Kod>
        <StatusKod>3</StatusKod>
        <PouKod>1902</PouKod>
        <PouNazev>Bílina</PouNazev>
        <OrpKod>906</OrpKod>
        <OrpNazev>Bílina</OrpNazev>
        <OkresKod>3509</OkresKod>
        <OkresNazev>Teplice</OkresNazev>
        <VuscKod>60</VuscKod>
        <VuscNazev>Ústecký kraj</VuscNazev>
      </Obec>
    - <Obec>
      <Kod>567531</Kod>
      <StatusKod>6</StatusKod>
      <PouKod>1902</PouKod>
      <PouNazev>Bílina</PouNazev>
      <OrpKod>906</OrpKod>
      <OrpNazev>Bílina</OrpNazev>
      <OkresKod>3509</OkresKod>
      <OkresNazev>Teplice</OkresNazev>
```

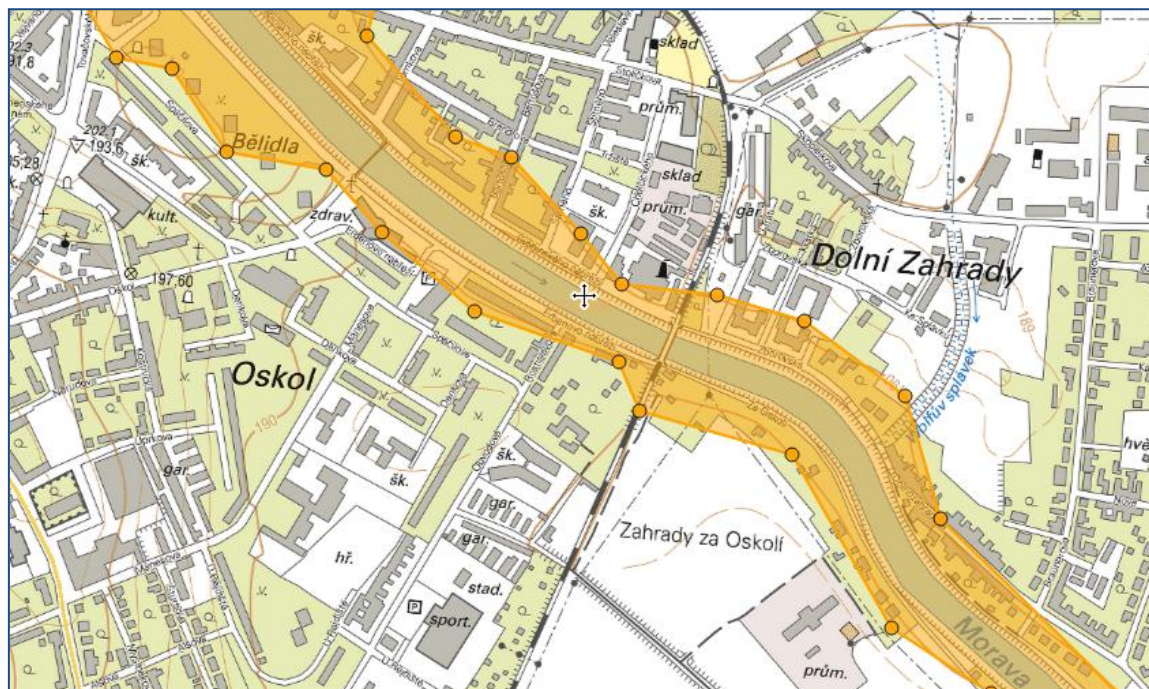
Vyhledávací podmínky

Názvy a kódy nadřazených prvků

Formát pro strojové zpracování výsledků

Plošný výběr prvků

- Novinka od března 2017
- Vyhledávání prvků podle polohy definičních bodů
- Možnost kombinovat s popisnými parametry



Plošný výběr prvků

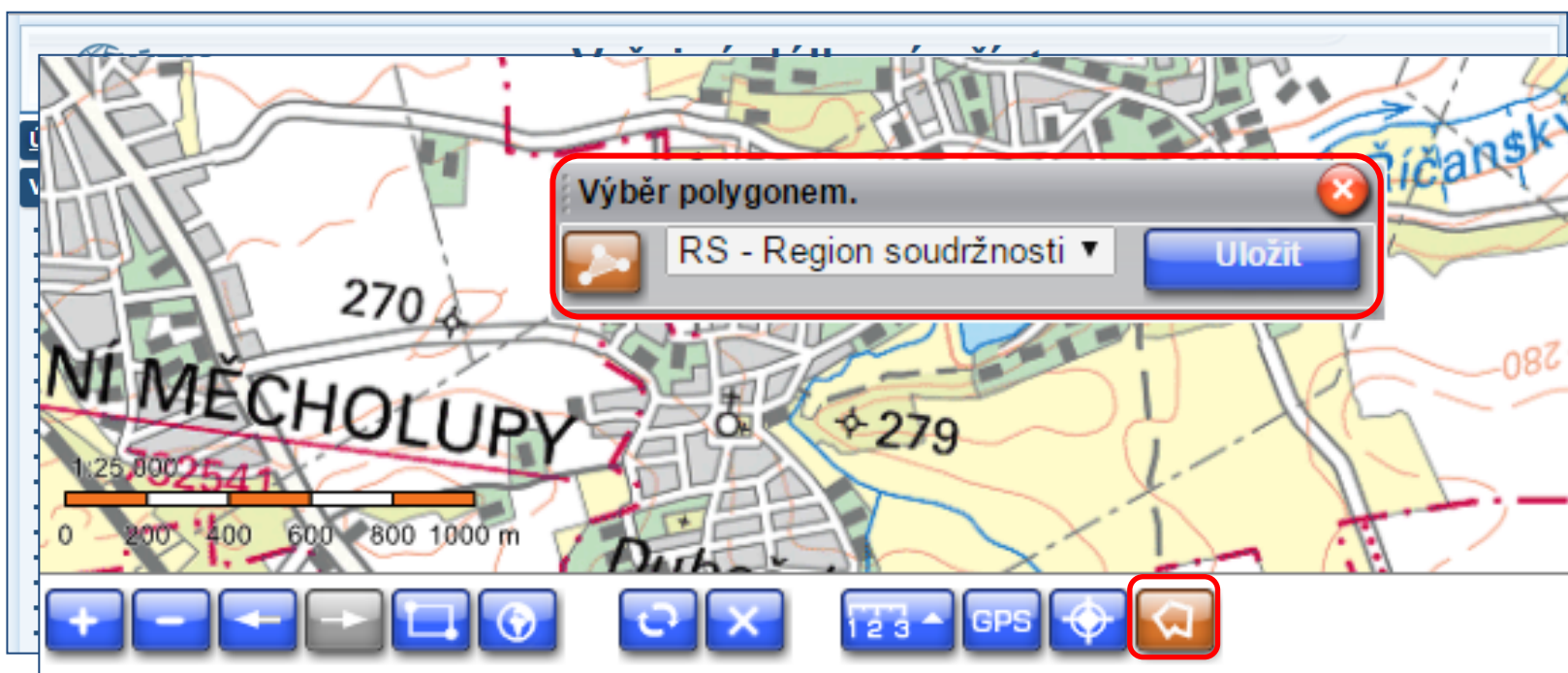
Jak funkci spustit:

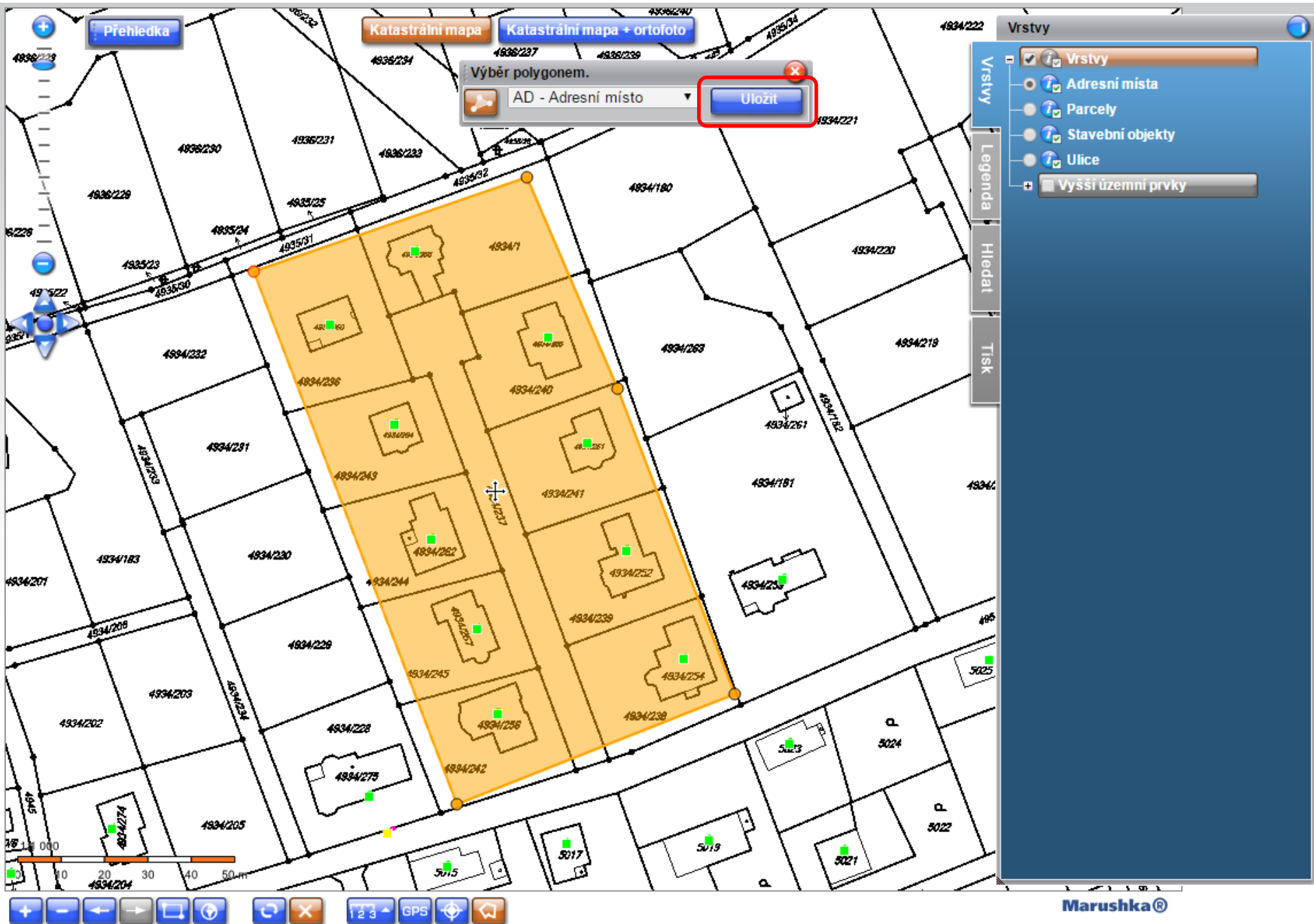
- Tlačítko **Plošný výběr** při vyhledávání prvků
- Tlačítko **Výběr polygonem** v Marushce

Plošný výběr



Editace probíhá přes panel **Výběr polygonem**





Úvodní obrazovka

Vyhledání prvků

- Stát
- Region soudržnosti
- Kraj (VÚSC)
- Okres
- ORP
- POU
- Obec, vojenský újezd
- Správní obvod Prahy
- Městská část/obvod
- Část obce
- Volební okrsek
- Ulice
- Stavební objekt
- Adresní místo
- Katastrální území
- Parcela
- ZSJ

Dřívější členění

- Kraj (1960)
- Městský obvod Prahy

Ověření adresy

Výměnný formát

- Standardní
- Speciální

Zobrazení mapy

Platnost dat ISUI k:

09.05.2017 22:26

Verze aplikace: 2.1.2

Verze DB: vdp-2.1.2

Adresní místo

Nové zadání

Vyhledat zrušené

Obec: Zábřeh (okres Šumperk) [Změnit](#)

Ulice: [Vyhledat](#) Část obce: Městská část/obvod: Číslo VO:

Stavební objekt číslo: Typ:

Adresní místo Číslo orientační: PSČ: Kód:

[Změnit výběr v mapě](#)

Třídít podle: ☒ Část obce, č. popisné nebo evidenční ☐ Ulice, číslo orientační ☐ Kód adresního místa

[Vyhledat](#)

| Kód adr. místa | Identifikace | Název části obce | Název ulice | Název obce (název okresu) | Detail |
|----------------|--------------|------------------------|--------------------------|--|---|
| 25935844 | 2165/34 | Zábřeh | Nemilská | Zábřeh (okres Šumperk) |   |
| 26130912 | 2221/38 | Zábřeh | Nemilská | Zábřeh (okres Šumperk) |   |
| 26130921 | 2222/44 | Zábřeh | Nemilská | Zábřeh (okres Šumperk) |   |
| 26137526 | 2228/52 | Zábřeh | Nemilská | Zábřeh (okres Šumperk) |   |
| 26151286 | 2230/36 | Zábřeh | Nemilská | Zábřeh (okres Šumperk) |   |
| 26228068 | 2254/50 | Zábřeh | Nemilská | Zábřeh (okres Šumperk) |   |
| 26233266 | 2256/48 | Zábřeh | Nemilská | Zábřeh (okres Šumperk) |   |
| 26637537 | 2269/42 | Zábřeh | Nemilská | Zábřeh (okres Šumperk) |   |
| 26651254 | 2277/40 | Zábřeh | Nemilská | Zábřeh (okres Šumperk) |   |
| 27174247 | 2295/46 | Zábřeh | Nemilská | Zábřeh (okres Šumperk) |   |

< Předchozí Strana: 1 Další >

Celkem záznamů: 10

[Export PDF](#)

[Export CSV](#)

[Export XML](#)

Plošný výběr prvků

Podrobné návody pro zadávání polygonu jsou na našem webu v dokumentu [Vyhledání prvků ve VDP prostřednictvím funkce Plošný výběr](#)



Připravujeme (2017)

- Zachování zadaných parametrů při vyhledávání
 - Přejít mezi aktuálními a zrušenými prvky
 - Přejít při hledání různých prvků
- Změny v mapě:
 - Zobrazení polygonů stavebních objektů
 - Současné zobrazení definičních čar ulic a definičních bodů vybrané vrstvy (SO, AM, parcela)

Také pro ISÚI

Také pro ISÚI



Podpora editorům RÚIAN

- Krajský úřad podle §67 zákona č. 129/2000 Sb., o krajích poskytuje obcím odbornou a metodickou pomoc

§ 67

(1) Krajský úřad vykonává přenesenou působnost s výjimkou věcí, které jsou zákonem svěřeny zastupitelstvu a radě nebo zvláštnímu orgánu. Krajský úřad

- a) přezkoumává rozhodnutí vydaná orgány obce v řízení podle zvláštních zákonů,^{22a)} pokud není zákonem tato působnost svěřena zvláštnímu orgánu nebo zákon nestanoví jinak,
- b) ukládá sankce podle zákona,
- c) poskytuje odbornou a metodickou pomoc obcím,
- d) zabezpečuje koordinaci výstavby a provozu informačního systému kompatibilního s informačními systémy veřejné správy,
- e) provádí kontrolu výkonu přenesené působnosti obcí,
- f) zřizuje funkci koordinátora pro romské záležitosti,^{22c)}
- g) vykonává další působnosti svěřené mu zákonem.

(2) Krajský úřad kontroluje v potřebném rozsahu a prostředky, které zákon dává k dispozici, činnost orgánů obcí při výkonu přenesené působnosti.

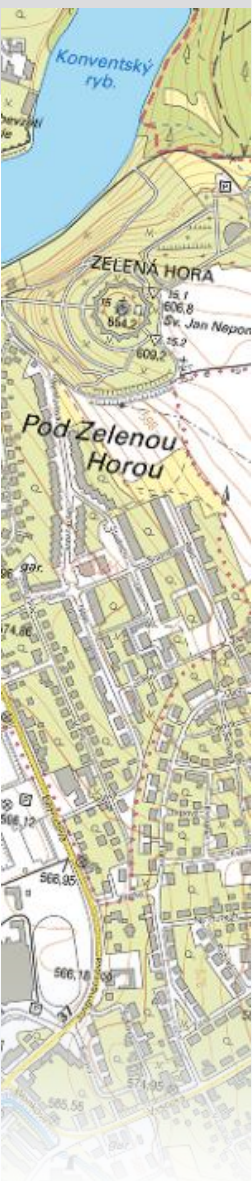
Všechny informace najdete na webu:

www.ruian.cz



Podpora editorům RÚIAN


- Dokumentace na webu RÚIAN
- UPK – interaktivní program pro školení uživatelů
- Školící prostředí ISÚI
- Praktická školení pro editory, semináře
- Telefonická podpora, Helpdesk





Dokumentace

1. Editační agendový systém ISÚI

Důležité materiály:

- [Přihlašování do ISÚI přes JIP](#)  (PDF) - aktualizováno 11. 3. 2015
- [Příručka pro lokálního administrátora](#)  (PDF) - aktualizováno 17. 6. 2011
- [ISÚI - příručka uživatele](#)  (PDF) - aktualizováno 2. 11. 2015

• Novinky v ISUI a VDP

- [ve verzi 2.1](#)  (PDF) - aktualizováno 13. 12. 2016
- [ve verzi 2.0](#)  (PDF) - aktualizováno 17. 8. 2016

[Uživatelské postupy v ISÚI](#)

[FAQ – často kladené otázky](#)

[Editační webové služby ISÚI](#)




[2. Poskytování údajů ISÚI/RÚIAN/VDP včetně ÚKM](#)

[3. Kontroly dat ISÚI/RÚIAN](#)









Uživatelské postupy v ISÚI

Obecní a stavební úřady






- [Uživatelské postupy v ISÚI - stavební úřady](#)  (PDF) - aktualizováno 28. 7. 2016
- [Uživatelské postupy v ISÚI - obecní úřady](#)  (PDF) - aktualizováno 1. 7. 2016
- [Řešení NZ z migrace TEA v ISÚI](#)  (PDF) - aktualizováno 1. 4. 2015

Základní postupy editace





[Seznam stavebních úřadů s nedořešenými NZ z migrace TEA](#) (viz Novinka ze 17. 3. 2015)

- [Postup při doplnění parcely a definičního bodu u SO zapsaného v ISÚI](#)  (PDF) - aktualizováno 23. 12. 2016
- [Řešení nestandardních situací při zadání parcely a definičního bodu](#)  (PDF) - aktualizováno 21. 2. 2014
- [Změna typu stavebního objektu](#)  (PDF) - aktualizováno 6. 6. 2016
- [Založení ulice a změna příslušnosti adresního místa k ulici](#)  (PDF) - aktualizováno 6. 1. 2017
- [Sloučení dvou a více stavebních objektů v ISÚI](#)  (PDF) - aktualizováno 7. 9. 2016
- [Hromadné operace s prvky](#)  (PDF) - publikováno 17. 8. 2016





**Podrobné postupy
pro konkrétní situace**

- **[Návody pro řešení kontrolních výstupů dat RÚIAN](#)**
 - [Chybějící definiční body u adresních míst](#)  (PDF)
 - [Chybějící definiční body u stavebních objektů](#)  (PDF)
 - [Duplicitní definiční body u stavebních objektů](#)  (PDF)
 - [Stavební objekty se shodnou parcelou](#)  (PDF)
 - [Chybějící parcela u stavebního objektu](#)  (PDF)

Reklamace

- [Řešení reklamací](#)  (PDF) - aktualizováno 10. 12. 2015
- [Řešení reklamací typu změna identifikační parcely SO](#)  (PDF) - aktualizováno 10. 12. 2015
- [Notifikační emaily o stavu reklamací v ISÚI](#)  (PDF) - publikováno 12. 10. 2016
- [Označování nesprávnosti](#)  (PDF) - publikováno 23. 2. 2017

Další dokumenty

- [Chybová hlášení ISÚI](#)  (PDF) - publikováno 15. 4. 2015
- [Pravidla pro zápis prvků v ISÚI](#)  (PDF) - publikováno 15. 4. 2015
- [Návod pro práci s mapou v Nahlížení do KN](#)  (PDF) - publikováno 27. 4. 2016
- [Vyhledání prvků ve VDP prostřednictvím funkce Plošný výběr](#)  (PDF) - publikováno 20. 3. 2017

Dokumentace

1. Editační agendový systém ISÚI

Důležité materiály:

- [Přihlašování do ISÚI přes JIP](#)  (PDF) - aktualizováno 11. 3. 2015
- [Příručka pro lokálního administrátora](#)  (PDF) - aktualizováno 17. 6. 2011
- [ISÚI - příručka uživatele](#)  (PDF) - aktualizováno 2. 11. 2015
- **Novinky v ISUI a VDP**
 - [ve verzi 2.1](#)  (PDF) - aktualizováno 13. 12. 2016
 - [ve verzi 2.0](#)  (PDF) - aktualizováno 17. 8. 2016

Uživatelské postupy v ISÚI

FAQ – často kladené otázky

Editační webové služby ISÚI

2. Poskytování údajů ISÚI/RÚIAN/VDP včetně ÚKM








3. Kontroly dat ISÚI/RÚIAN





Nyní jste zde: [Úvod](#) » [Produkty a služby](#) » [RÚIAN](#) » [1. Editační agendový systém ISÚI](#) » Často kladené dotazy k RÚIAN (FAQ)






Často kladené dotazy k RÚIAN (FAQ)

- [FAQ - Technické dotazy](#)  (PDF) - aktualizováno 31. 5. 2014
- [FAQ - Obecné metodické dotazy](#)  (PDF) - aktualizováno 26. 5. 2017
- [FAQ - stavební objekty](#)  (PDF) - aktualizováno 5. 4. 2017
- [FAQ - ulice a číslování SO](#)  (PDF) - aktualizováno 7. 6. 2016
- [FAQ - metodický dokument MMR-ČÚZK](#)  (PDF) - publikováno 26. 5. 2016
- [Metodické doporučení MV zaměřené na problematiku číslování budov](#)  (PDF) - publikováno 7. 6. 2016
více na [internetových stránkách Ministerstva vnitra ČR](#) 



Dokumentace

5. Metodika

- [Definice technickoeconomických atributů stavebních objektů](#)  (PDF) - aktualizováno 8. 7. 2016
- [Změny území obce](#)  (PDF) - aktualizováno 24. 9. 2014
- [Zápisy stavebních objektů obcemi](#)  (PDF) - aktualizováno 19. 9. 2014
- [Jak oznámit působnost v agendě A123](#)  (PDF) - aktualizováno 31. 5. 2014
- [Označování nesprávnosti](#)  (PDF) - publikováno 23. 2. 2017

Postup obcí a stavebních úřadů

Kontroly přenesené působnosti

6. Legislativa

7. Publicita projektu

8. Veřejný dálkový přístup - informace



UPK – interaktivní školící program

1. Editační agendový systém ISÚI

2. Poskytování údajů ISÚI/RÚIAN/VDP včetně ÚKM

3. Kontroly dat ISÚI/RÚIAN

4. Školení uživatelů ISÚI/RÚIAN/VDP

- [UPK ISÚI - Program pro školení a testování uživatelů ISÚI](#) ↗
- [Školící příručka ISÚI \(eLearning\)](#) ↗

Školení 2017

5. Metodika

6. Legislativa

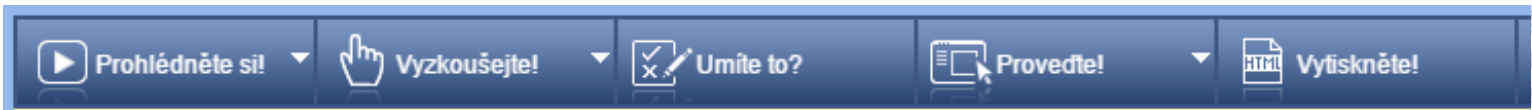
7. Publicita projektu

8. Veřejný dálkový přístup - informace



UPK – interaktivní školící program

- eLearningový program jehož součástí jsou videa s popisky
- Program umožňuje různé varianty:
 - **prohlížení** postupů (videí) s popisy
 - **vyzkoušení** jednotlivých postupů s **doprovodným popisem**
 - **vyzkoušení** postupů bez popisů s procentuálním **vyhodnocením** úspěšnosti



UPK – interaktivní školící program

The screenshot shows the UPK (Územní plánovací program) interface. The left pane displays a tree view of the 'Informační Systém Územní Identifikace' (ISÚI) structure. The right pane shows a detailed description of a building object change process, including a title and input data.

Tree View Structure:

- Informační Systém Územní Identifikace
 - ISÚI
 - Přehled prvků
 - Helpdesk ISÚI
 - Akce Návrhu změny (NZ)
 - Zapisovatel (obec/stavební úřad)
 - Založení NZ
 - Podklad NZ
 - Vlastní zjištění
 - Kontroly, Výsledky kontrol
 - Ulice
 - Stavební objekt
 - Založení stavebního objektu s číslem domovním (1 AM)
 - Založení stavebního objektu s číslem domovním s vchody
 - Založení stavebního objektu bez č.p./č.e.
 - Změna stavebního objektu bez č.p./č.e. na stavební objekt s č.e.
 - Změna stavebního objektu s č.e. na stavební objekt s č.p.**
 - Změna stavebního objektu s č.e. na stavební objekt bez č.p./č.e.
 - Zrušení stavebního objektu s č.p.
 - Zrušení stavebního objektu bez č.p./č.e.
 - Adresní místo
 - Schvalovatel (obec/stavební úřad)
 - Distributor (obec/stavební úřad)
 - Volební okrsky (VO)
 - Reklamace**
 - Označení nesprávnosti**

Right Pane Content:

Postup změny stavebního objektu s č.e. 194 v části obce Malé Hoštice (Opava) na č.p. 495 ve stejné části obce. Stavební objekt leží na parcele 340/4 v k.ú. Malé Hoštice.

Vstupní data: máte založen nový návrh změny, založený podklad a nacházíte se v detailu Návrhu změny (NZ).

Školící prostředí ISÚI

- Editace „nanečisto“ bez dopadu na produkční prostředí
- Nastavení přístupu v Seznamu OVM probíhá stejně jako pro produkční prostředí
- Obnova dat z produkce 2-3x ročně
- Není možné editaci ověřit ve VDP



Přístup do ISÚI / VDP

1. Editační agendový sys

2. Poskytování údajů ISÚI

3. Kontroly dat ISÚI/RÚIAN

Přihlášení do produkčního prostředí ISÚI

Přihlášení do školícího prostředí ISÚI



Veřejný dálkový přístup k datům RÚIAN (VDP)

Školící prostředí ISÚI



MINISTERSTVO VNITRA
ČESKÉ REPUBLIKY

Přihlášení do systému:

Školící prostředí ISÚI



CZECHPOINT



ÚZK



ISUI

Uživatel: editor_obec_holesov Agenda: Obec nebo statutární město OVM: HOLESOV
Role: EDI Územní působnost: OB Holešov

[Odhlásit se](#)

Nyní jste zde: Nástěnka

[Přehled prvků](#) [Nápověda](#)

Školící prostředí ISÚI



INTEGROVANÝ
OPERAČNÍ
PROGRAM



EVROPSKÁ UNIE
EVROPSKÝ FOND PRO REGIONÁLNÍ ROZVOJ
ŠANCE PRO VÁŠ ROZVOJ

Projekt „Vybudování Registru územní identifikace, adres a nemovitostí a modernizace Informačního systému katastru nemovitostí ČÚZK“ je spolufinancován z prostředků Evropské unie, Evropského fondu pro regionální rozvoj. Registrační číslo projektu CZ.1.06/1.1.00/03.05893

Návrhy změn (NZ)

| | |
|-----------------|---|
| Moje NZ: | 1 |
| Nepřirazené NZ: | 0 |
| Všechny NZ: | 1 |

Reklamace

| | |
|------------------------|---|
| Moje reklamace: | 0 |
| Nepřirazené reklamace: | 0 |
| Všechny reklamace: | 0 |

Ostatní

- [Zplatněné NZ](#)
- [Výpis editace prvků za období](#)
- [Výpis adresních míst bez DB](#)
- [Výpis stavebních objektů bez MOMC](#)

Kontaktní formulář Helpdesk ISÚI

Podpora pro uživatele ISÚI a VDP:

1) Kontaktní formulář



2) Telefonická podpora

Vytvoř požadavek

| Telefon |
|---------------|
| Provozní doba |

Kontaktní údaje:

Jméno a příjmení: František Vomáčka

Telefon: +420123456789

*E-mail: frantisek.vomacka@example.com

Dotaz:

*Oblast: -- Vyberte: --

*Nadpis: Shnutí požadavku

*Popis:

Detailní popis požadavku

Příloha:

Procházet...

Velikost přílohy maximálně 2 MB

* - pole je povinné

Odeslat

Praktická školení pro editory

- Školení v počítačové učebně s praktickými příklady editace ve školícím prostředí ISÚI
- Termín školení se stanoví po naplnění kapacity
- Dva moduly náročnosti:
 - Začátečníci
 - Pokročilí

4. Školení uživatelů ISÚI/RÚIAN/VDP

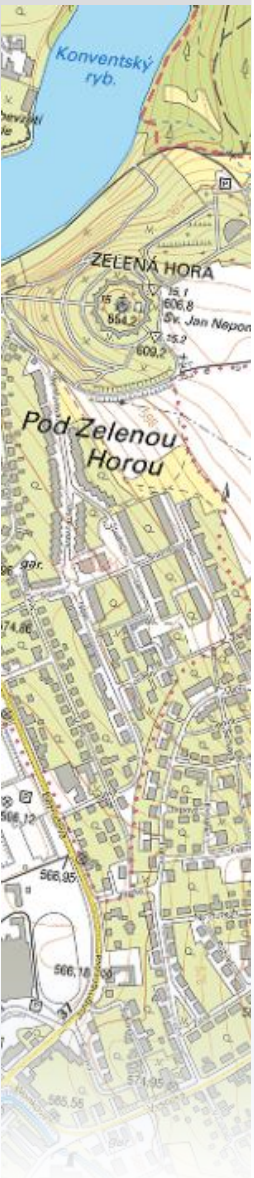
- [UPK ISÚI - Program pro školení a testování uživatelů ISÚI](#) ↗
- [Školící příručka ISÚI \(eLearning\)](#) ↗

Školení 2017



Přehled základních odkazů:

- www.ruian.cz
- [Veřejný dálkový přístup](#)
- [Uživatelské postupy v ISÚI – dokumentace](#)
- [FAQ – často kladené dotazy](#)
- [UPK – interaktivní školící program](#)
- [Školící prostředí ISÚI](#)
- [Informace o školení a seminářích](#)
- [Kontroly přenesené působnosti](#)
- [Helpdesk](#)





Máte nějaké otázky?



Děkuji za pozornost.

Mgr. Bc. Dana Pohanková

dana.pohankova@cuzk.cz

